



ARQUIVO.PT

Extensão Arquivo.pt

Rodrigo Marques
Hugo Silva

Introdução

No âmbito do concurso realizado pelo site Arquivo.pt, foi desenvolvida uma extensão para facilitar a utilização e o acesso do site aos seus utilizadores.

Compatibilidade

- ◆ Google Chrome;
- ◆ Microsoft Edge;
- ◆ Opera;
- ◆ Brave;
- ◆ ...




Funcionalidades




PESQUISA DE
PÁGINAS - SIMPLES
E AVANÇADA



PESQUISA DE
IMAGENS - SIMPLES
E AVANÇADA



PREENCHIMENTO
AUTOMÁTICO



ATALHOS



Pesquisa de páginas - simples e avançada

Pesquisa Simples



ARQUIVO.PT

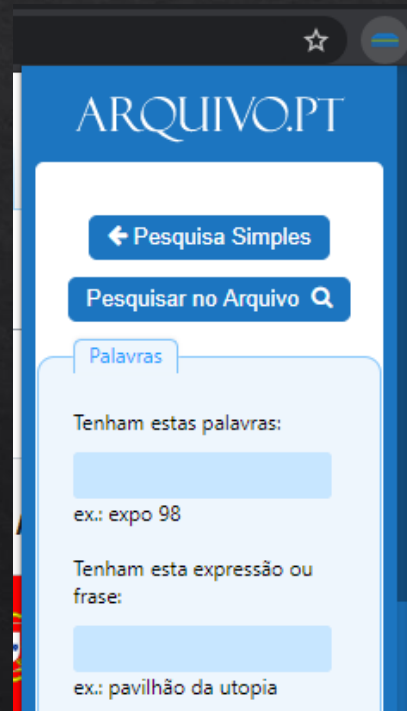
Pesquisar ou escrever URL

Pesquisar 🔍

Páginas 📄 Imagens 🖼️

Pesquisa Avançada 🔍

Pesquisa Avançada



ARQUIVO.PT

← Pesquisa Simples

Pesquisar no Arquivo 🔍

Palavras

Tenham estas palavras:

ex.: expo 98

Tenham esta expressão ou frase:

ex.: pavilhão da utopia



Pesquisa de imagens - simples e avançada

Pesquisa de Imagens



ARQUIVO.PT

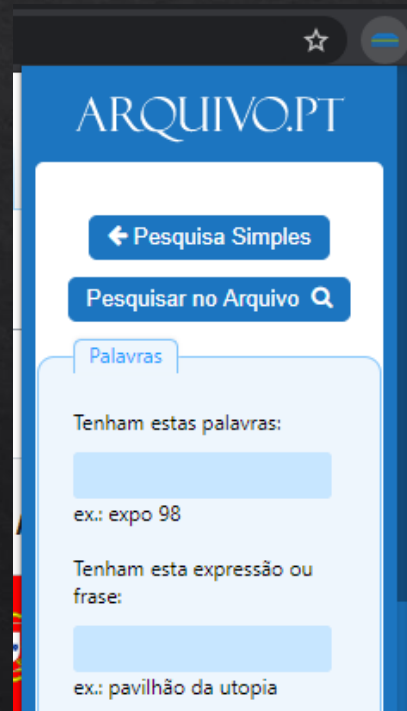
Pesquisar ou escrever URL

Pesquisar 🔍

Páginas 📄 Imagens 🖼️

Pesquisa Avançada 🔍

Pesquisa Avançada



ARQUIVO.PT

← Pesquisa Simples

Pesquisar no Arquivo 🔍

Palavras

Tenham estas palavras:

ex.: expo 98

Tenham esta expressão ou frase:


ex.: pavilhão da utopia



Preenchimento Automático

Portugal

Origem: Wikipédia, a enciclopédia livre.

 **Nota:** Para outros significados, veja *Portugal (desambiguação)*.

Portugal, oficialmente **República Portuguesa**,^{[10][nota 9]} é um país soberano^[nota 10] unitário localizado no sudoeste da Europa, cujo território se situa na zona ocidental da Península Ibérica e em arquipélagos no Atlântico Norte. O território português tem uma área total de 92 090 km²,^[11] sendo delimitado a norte e leste por Espanha e a sul e oeste pelo oceano Atlântico, compreendendo uma parte continental e duas regiões autónomas: os arquipélagos dos Açores e da Madeira. Portugal é a nação mais a ocidente do continente europeu. O nome do país provém da sua segunda maior cidade, Porto, cujo nome latino-celta era *Portus Cale*.^{[12][13]}






Atalhos

Portugal, oficialmente **República Portuguesa** [nota 9] é um país soberano [nota 10] localizado no sudoeste da Europa, cujo território se situa na zona ocidental. O território português tem uma área total de 92 090 km², com uma costa de 1 495 km, banhada pelo oceano Atlântico, compreendendo uma parte da ilha da Madeira. Portugal é a nação mais a ocidente da Europa Ocidental, com a cidade de Porto, cujo nome latino-celta era Portus. O território dentro das fronteiras atuais da República Portuguesa foi ocupado por povos pré-históricos: ocupado por celtas, como os galaicos e os lusitanos, foi integrado na República Romana e mais tarde colonizado por povos germânicos, como os suevos e os visigodos. No século VIII, as terras foram conquistadas pelos

Copiar Ctrl+C
Pesquisar no Google por "República Portuguesa"
Imprimir... Ctrl+P
Arquivo.pt
Inspecionar Ctrl+Shift+I

Pesquisa simples
Pesquisa avançada
Pesquisa de imagens
Pesquisa de imagens avançada

Atalhos





Questões

Webgrafia

- ◇ (2020) Browser Statistics. Consultado em Março de 2020. Disponível em <https://www.w3schools.com/browsers/default.asp>